#### **Skawina Mobility Hub**

And its surroundings

for

**Kraków Metropolis Association** 

20 Reymonta St. 30-059 Kraków, Poland

In accordance with the plan and timetable for the implementation of the contract No. 18/VI/2021 signed in Kraków, on June 15, 2021, we present a 3D model visualization of the conceptual design of Skawina Mobility Hub, developed in a participatory process during the Charrette Planning Workshop 25-31 August 2021.

Authors

Kinga Racoń-Leja, PhD MSc Arch Tomasz Jeleński, PhD

Visualizations and photos: Marek Leja, MArch

Kraków 2021

Consultation and design process: Charrette Workshop and the functional and spatial concept of the Skawina Mobility Hub with its surroundings, is implemented as part of the RiConnect project - Rethinking mobility infrastructure to reconnect cities, under the URBACT Program, co-financed by the European Regional Development Fund.



















### Skawińskie Centrum Komunikacyjne - warsztaty Charrette

Makieta – stan obecny – perspektywa od strony ul. Kolejowej.









### Skawińskie Centrum Komunikacyjne - warsztaty Charrette

Driving change for better cities





Koncepcja rozwoju – wizualizacja urbanistyczna – perspektywa od strony ul. Kolejowej.









#### Skawińskie Centrum Komunikacyjne - warsztaty Charrette

Makieta – stan obecny – Skawińskie Centrum Komunikacyjne, ul Niepodległości i perspektywa ul. Kolejowej oraz Sikorskiego.



# European Union Driving of







#### Skawińskie Centrum Komunikacyjne - warsztaty Charrette

Koncepcja rozwoju – wizualizacja urbanistyczna – Skawińskie Centrum Komunikacyjne, ul Niepodległości i perspektywa ul. Kolejowej oraz Sikorskiego. Projektowane uzupełnienia zabudowy kwartałowej i zieleni.



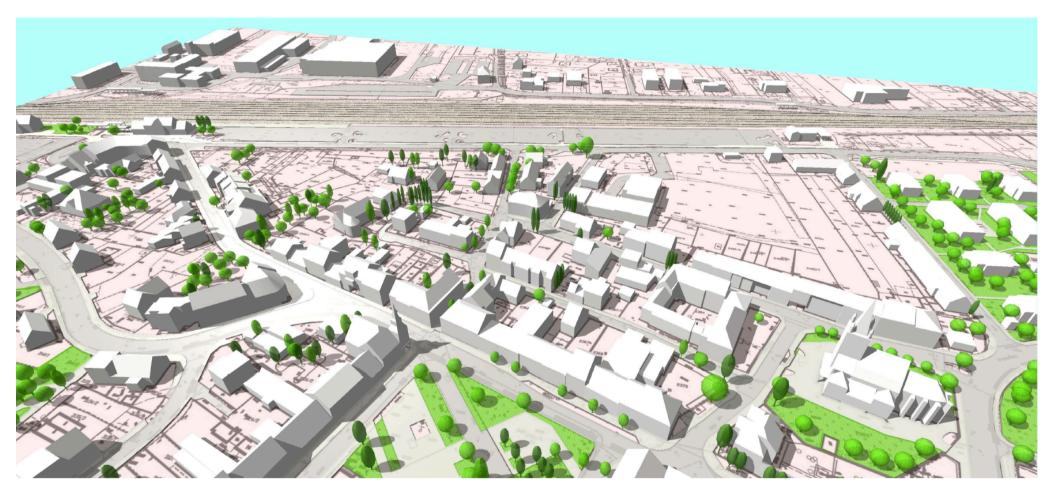
## Skawińskie Centrum Komunikacyjne - warsztaty Charrette







Makieta – stan obecny – widok od strony Rynku



### Skawińskie Centrum Komunikacyjne - warsztaty Charrette







Koncepcja rozwoju – wizualizacja urbanistyczna – widok od strony Rynku











#### Skawińskie Centrum Komunikacyjne - warsztaty Charrette

Koncepcja rozwoju – wizualizacja urbanistyczna – ul. Niepodległości – widok od strony pętli autobusowej (z projektowaną pergolą) w stronę Dworca i ul. Kolejowej



### Skawińskie Centrum Komunikacyjne - warsztaty Charrette









Koncepcja rozwoju – wizualizacja urbanistyczna – otoczenie Dworca, ul. Niepodległości i perspektywa ul. Kolejowej. Przy pętli autobusowej: pergola i akcent przestrzenny w formie lekkiej konstrukcji z pnączami.










#### Skawińskie Centrum Komunikacyjne - warsztaty Charrette

Koncepcja rozwoju – wizualizacja urbanistyczna – perspektywa ul. Kolejowej w stronę obecnej pętli autobusowej. Zamknięcie perspektywy z akcentem przestrzennym. Po prawej – projektowana pętla autobusowa z zabudową usługową



### Skawińskie Centrum Komunikacyjne - warsztaty Charrette







Koncepcja rozwoju – wizualizacja urbanistyczna – widok z ul. Kolejowej w stronę obecnej pętli autobusowej. Zamkniecie perspektywy z akcentem przestrzennym.



### Skawińskie Centrum Komunikacyjne - warsztaty Charrette










Koncepcja rozwoju – wizualizacja urbanistyczna – perspektywa ul. Kolejowej w stronę wylotu ul. Batorego. Po prawej – projektowana kładka nad torami.



### Skawińskie Centrum Komunikacyjne - warsztaty Charrette







Koncepcja rozwoju – wizualizacja urbanistyczna – perspektywa ul. Kolejowej w stronę wylotu ul. Batorego. Po prawej – projektowana kładka nad torami. Na horyzoncie widoczny projektowany akcent przestrzenny.











#### Skawińskie Centrum Komunikacyjne - warsztaty Charrette

Koncepcja rozwoju – wizualizacja urbanistyczna – Os. Stare Miasto z projektowanym ogrodem rekreacyjnym przy ul Kolejowej. Naprzeciw ogrodu – punkt ładowania autobusów elektrycznych.

